













Signaturforklaring:

-  Nyt skilt
-  Eks. skilt der bevares
-  Eks. skilt der fjernes
-  Ny fortovskantsten
-  Ny asfaltrampe
-  Ny asfalt
-  Ny hævet flade
-  Nyt græs
-  Ny afmærkning
-  Eks. afmærkning
-  Eks. afmærkning der fjernes
-  Eks. rendestensbrønd

Revisionsdato/initialer: 	Revisionsårsag: CENTER FOR PARK & VEJ <small>Kniholtvej 15 - 9900 Frederikshavn - 98 45 50 00</small>	Revision: Konstr.: JAOL Tegn.: JAOL Kontr.: JOAA
Strandvej, Strandby Krydsningshelle, cykelforanstaltning og busstop Oversigtsplan		Filnavn: Jernbanevej.dwg Tegning nr.: 15/4488-02
Mål: 1: 500	Dato: 02.06.2015	Sags nr.: 15/4488

